



Instruktioner | 2020-12-09

# Utdrag ur webbkarta

Instruktioner för att göra utdrag ur Södertälje kommuns externa webbkarta i formatet PDF.

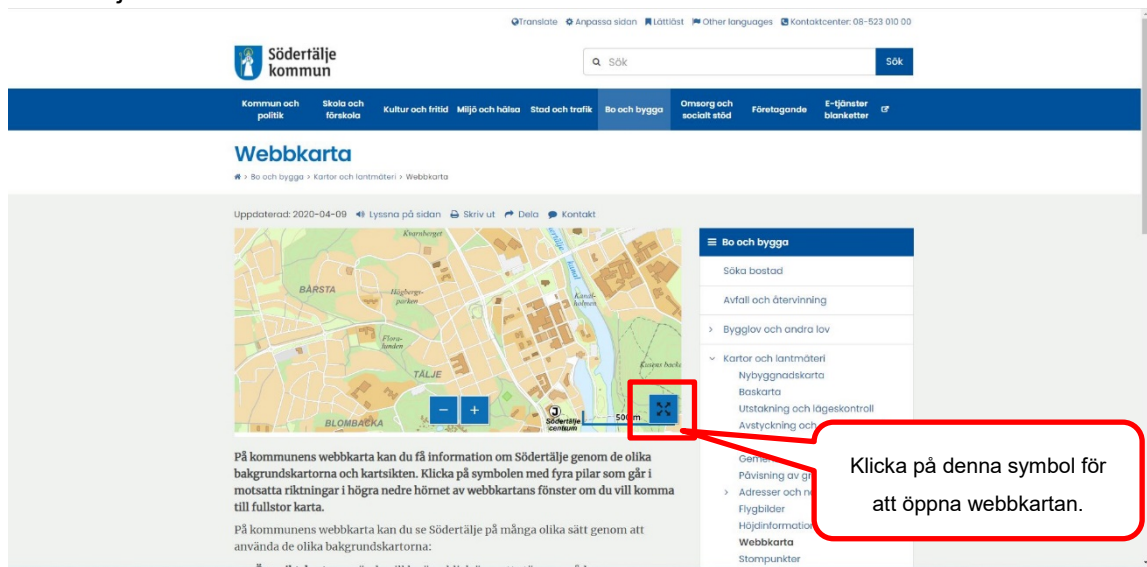
**Samhällsbyggnadskontoret**  
Geografisk Information

Telefon: 08-523 010 00  
Epost: [sbk.geoinfo@sodertalje.se](mailto:sbk.geoinfo@sodertalje.se)

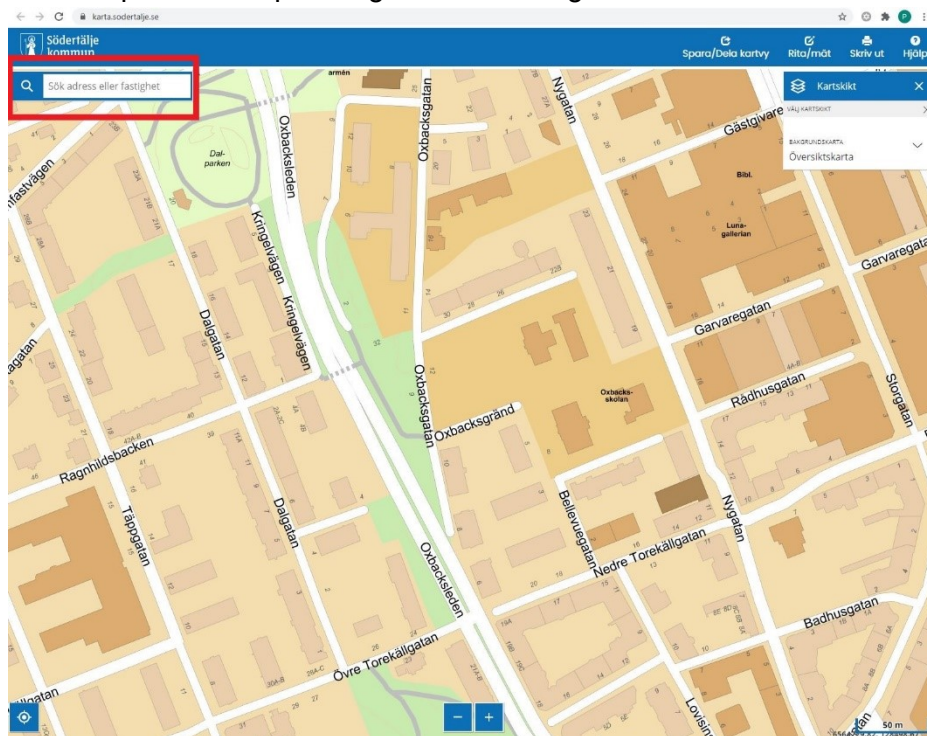


**Södertälje**  
kommun

1. Surfa in på <https://www.sodertalje.se/bo-och-bygga/kartor/webbkarta/> och öppna Södertälje kommuns externa webbkarta.

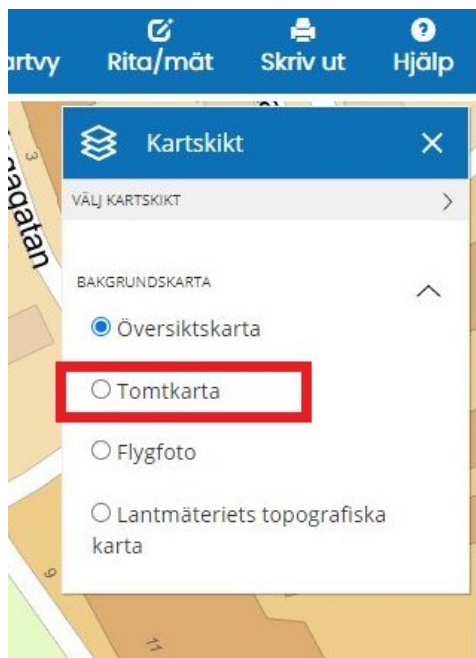


2. Leta upp det område du önskar göra ett utdrag över. I sökrutan uppe i vänster kan du exempelvis söka på fastighetsförteckning eller adress.

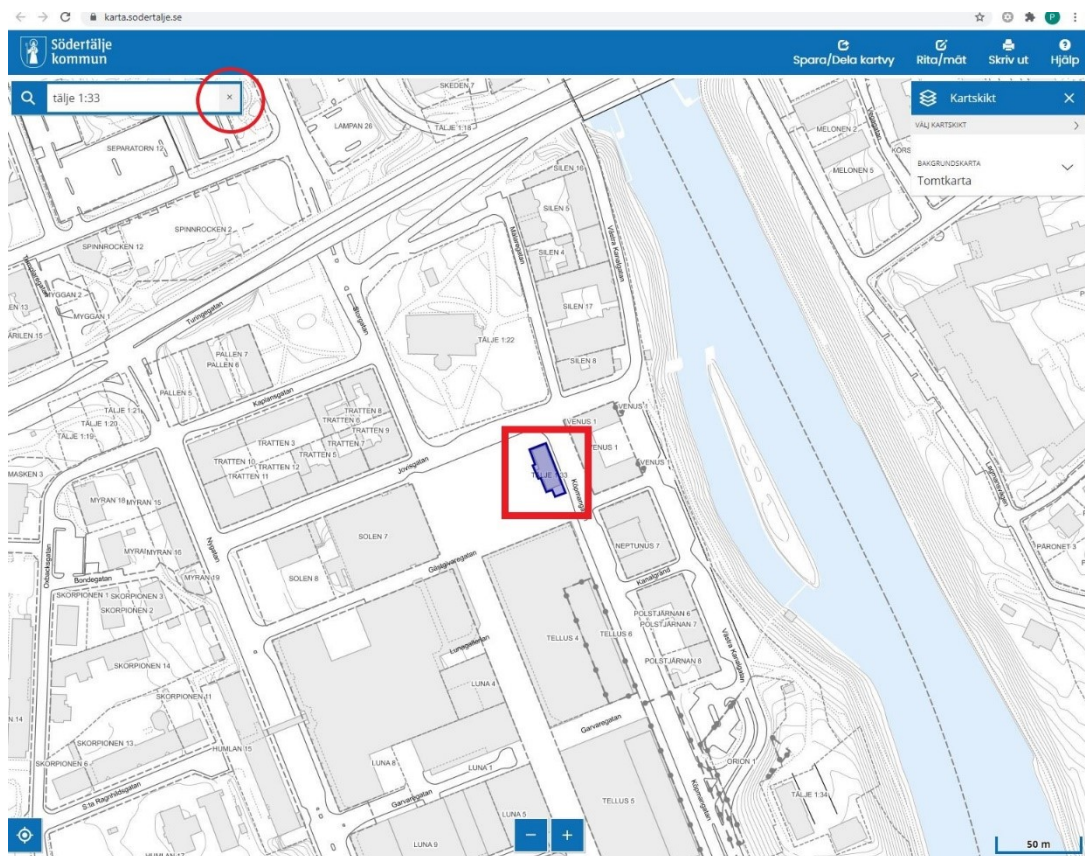


3. I menyn "Kartsikt" på höger sida finns möjligheten att välja bakgrundskarta. Klicka på "Bakgrundskarta" och välj "Tomtkarta" som bakgrundskarta. Denna karta visar bland annat fastighetsgränser.

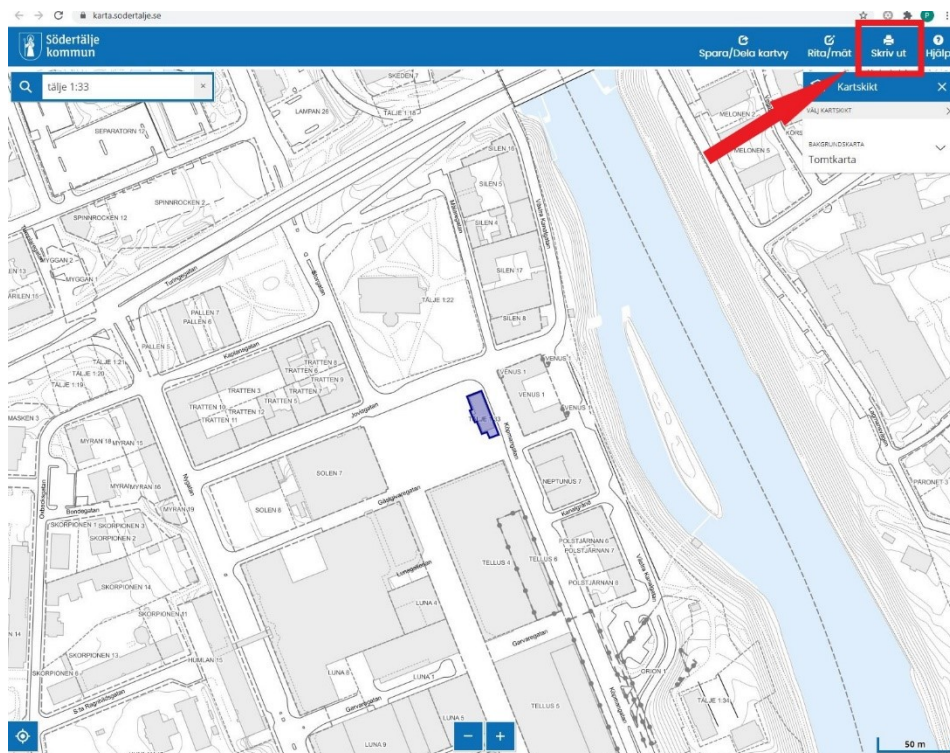




4. Om du sökte upp din fastighet via sökfältet så markerades den med blått i kartan. Klicka på krysset med grå bakgrund längst till höger i sökrutan för att markering ska försvinna och inte synas i utdraget.



5. Klicka på "Skriv ut" uppe i högra hörnet.

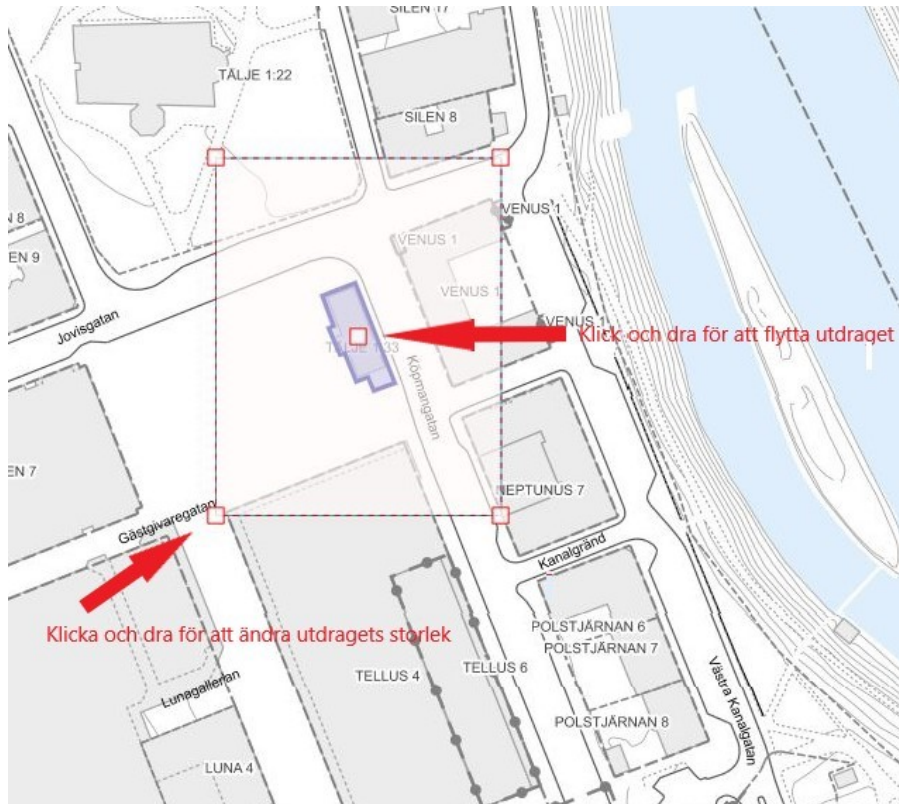


6. En meny dyker upp där du kan fylla i kartans titel, välja utskriftsformat, upplösning och skala. De val dom visas på bilden nedan gör en karta i A4-format med en skala på 1:400.



7. Det har även dykt upp en vit transparent ruta i kartvyn. Denna ruta visar vilket område som ditt utdrag kommer omfatta. Rutan har prickar i varje hörn samt en prick i mitten. Om du klickar och drar i någon av prickarna i rutans kanter ändrar du rutans storlek.

**OBS!** Om du gör det så ändras skalan på utdraget.



8. När du är nöjd med hur det ser ut, klicka på "Skapa PDF". En PDF med ditt kartutdrag skapas och laddas ned på din dator.



Har du frågor om webbkartan eller våra övriga kartprodukter kan du kontakta enheten Geografisk Information på [sbk.geoinfo@sodertalje.se](mailto:sbk.geoinfo@sodertalje.se).